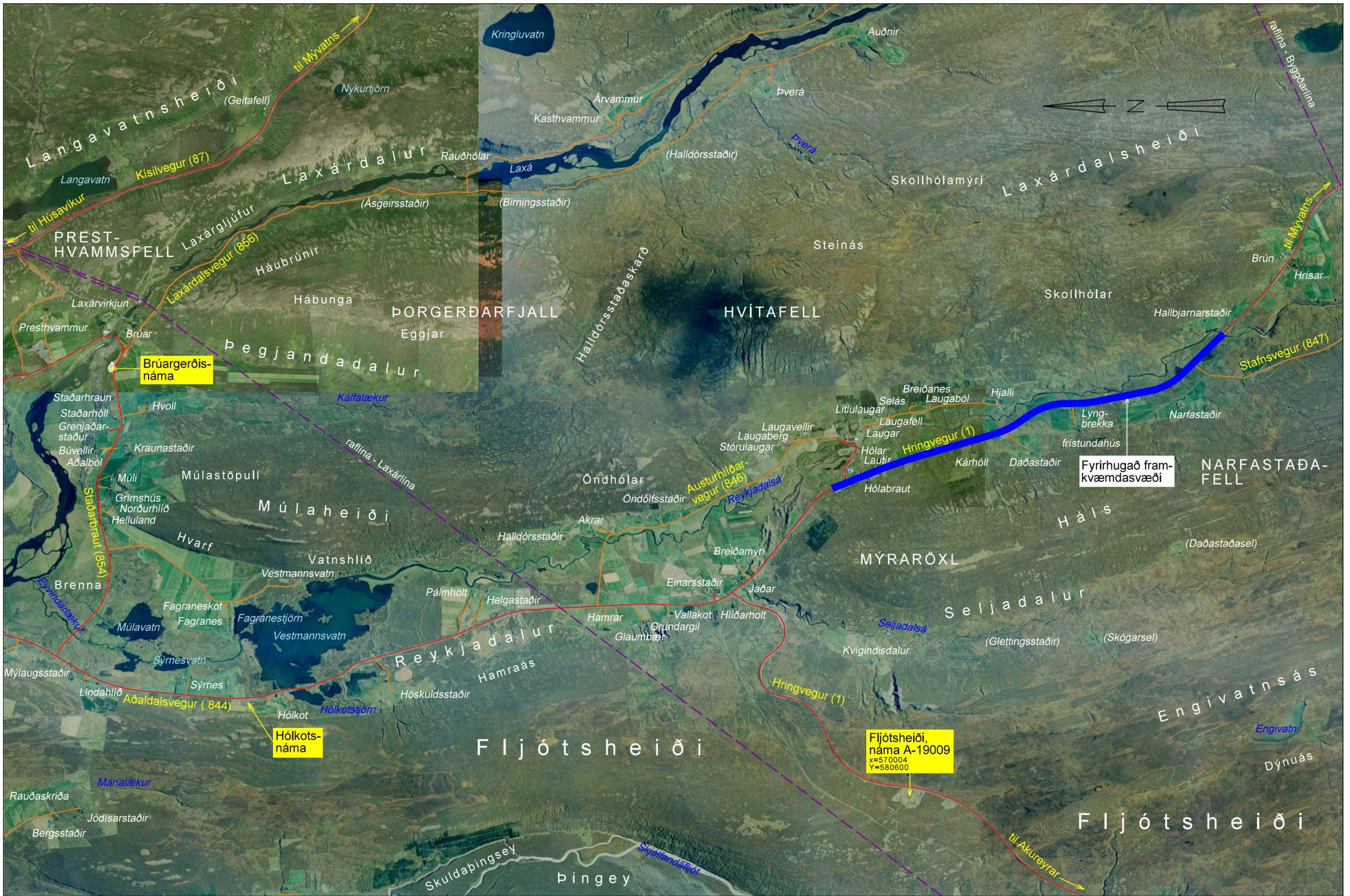


-  vegur með bundnu slítlagi
-  malarvegur
-  fyrirhuguð náma



MÁLKV. 1:400.000		Hönnunardeild		Hringvegur	verknúmer
	Hannað			Laugar - Reykjadalssá	1-q8
	Teikn.			Afstöðumynd	1 af 1
	Yfirf.				Teikning 1
	Samp.				



Landmælingar: Vegagerðin
 Hnitakerfi: ISN93 Hæðarkerfi: Landshæðarnet
 Loftmyndataka og myndmæling: Loftmyndir ehf.
 Flughæð: 3000 m Móskaustærð: 10x10 m.
 Kortagerð: Vegagerðin



Hönnunardeild			Hringvegur	22050-169
MÆLIKV.	Hannað	GHJ	Laugar - Reykjadalssá	1-q8
1:50.000	Teikn.	HA	Yfirlitsmynd	1 af 1
	Yfirf.		vegur og námsvæði	Teikning 2
	Samp.			



Landmælingar:
 Hnitakerfi: ISN93 Hæðarkerfi: Landshæðarnet
 Loftmyndataka og myndmæling: Loftmyndir ehf.
 Flughæð: 3000 m Móskaustærð: 10x10 m.
 Kortagerð: Vegagerðin



Hönnunardeild			Hringvegur	22050-169
Laugar - Reykjadalsá			1-q8	
MÆLIKV.	Hannað	GHJ	Yfirlitsmynd vegur	1 af 1
1:20.000	Teikn.	HA		
	Yfirf.			
	Samp.			Teikning 3



Reykjadalur

Landmælingar:
 Hnitakerfi: ISN93 Hæðarkerfi: Landshæðarnet
 Loftmynddata og myndmæling: Loftmyndir ehf.
 Flughæð: 3000 m Móskaustæró: 10x10 m.
 Kortagerð: Vegagerðin
 Landamerki: Nýttjaland 2006, ekki þinglýst

Skýringar

-  skering
-  fylling
-  vegbrún
-  miðlína
-  landamerki
-  girðing
-  hitaveita
-  rafveita
-  fjarskiptalögn



Hönnunardeild		
MÆLIKV. 1:4.000	Hannað Teikn. Yfirf. Samp.	GHJ HA

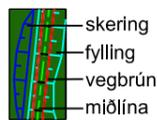
Hringvegur Laugar - Reykjadalssá	22050-169 1-q8
Grunnmynd vegur	1 af 4 Teikning 4



Reykjadalur

Landmælingar:
 Hnitakerfi: ISN93 Hæðarkerfi: Landshæðarnet
 Loftmyndadata og myndmæling: Loftmyndir ehf.
 Flughæð: 3000 m Móskaustærð: 10x10 m.
 Kortagerð: Vegagerðin
 Landamerki: Nýtjaland 2006, ekki þinglýst

Skýringar



Hönnunardeild		
MÆLIKV.	Hannað	GHJ
1:4.000	Teikn.	HA
	Yfirf.	
	Samp.	

Hringvegur	22050-169
Laugar - Reykjadalur	1-q8
Grunnmynd	2 af 4
vegur	Teikning 4

Reykjadalur



Landmælingar:
 Hnitakerfi: ISN93 Hæðarkerfi: Landshæðarnet
 Loftmyndataka og myndmæling: Loftmyndir ehf.
 Flughæð: 3000 m Móskaustærð: 10x10 m.
 Kortagerð: Vegagerðin
 Landamerki: Nýjaland 2006, ekki þinglýst

Skýringar

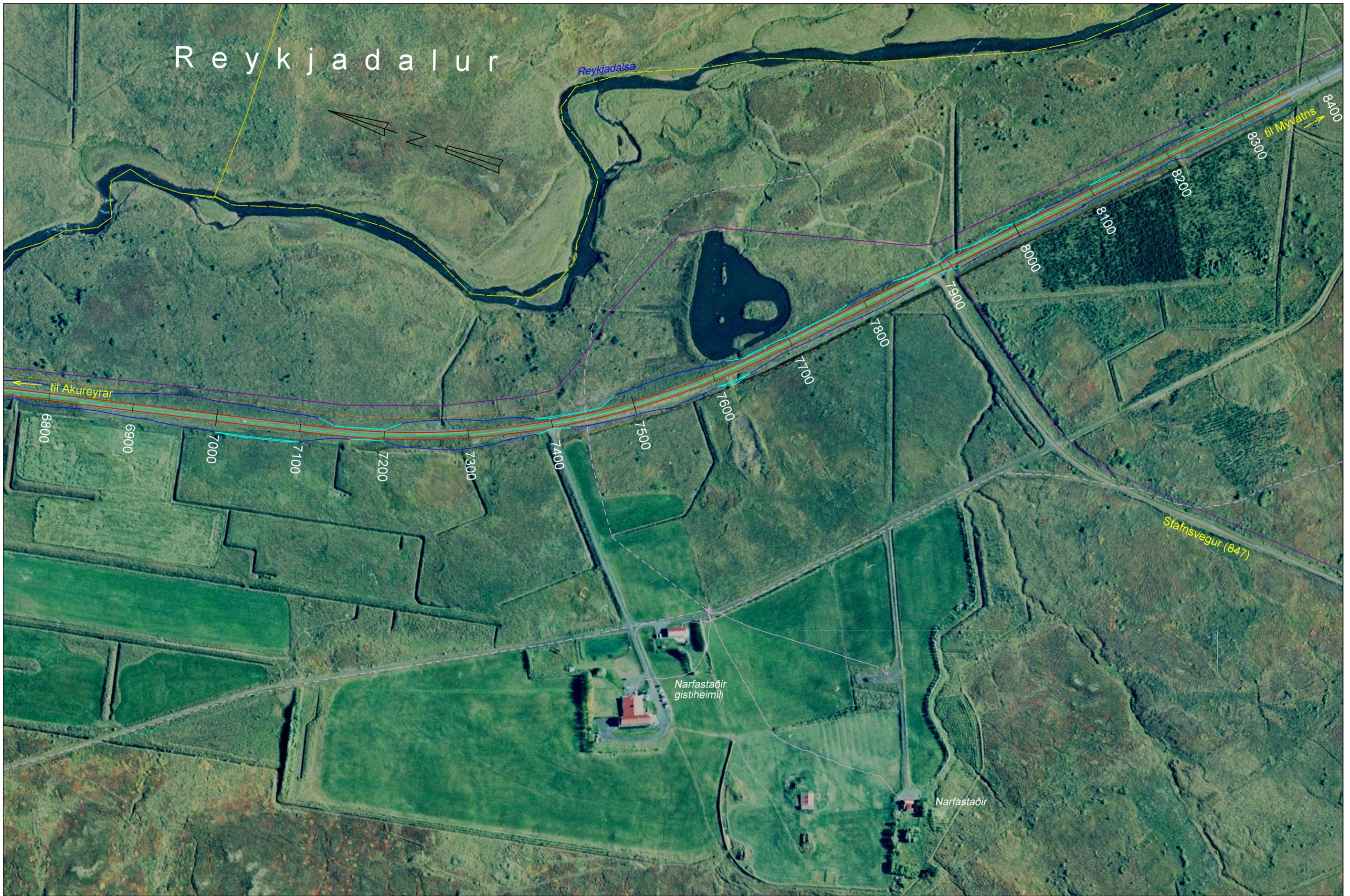
-  skering
-  fylling
-  vegbrún
-  miðljína
-  landamerki
-  girðing
-  hitaveita
-  rafveita
-  fjarskiptalögn



Hönnunardeild		
MÆLIKV.	Hannað	GHJ
1:4.000	Teikn.	HA
	Yfirf.	.
	Samþ.	.

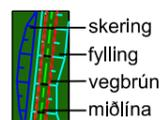
Hringvegur	22050-169
Laugar - Reykjadalssá	1-q8
Grunnmynd	3 af 4
vegur	Teikning 4

Reykjadalur



Landmælingar:
 Hnitakerfi: ISN93 Hæðarkerfi: Landshæðarnet
 Loftmynddata og myndmæling: Loftmyndir ehf.
 Flughæð: 3000 m Mískvasterð: 10x10 m.
 Kortagerð: Vegagerðin
 Landamerki: Nýtjaland 2006, ekki þinglýst

Skýringar



Hönnunardeild		
MÆLIKV.	Hannað	GHJ
1:4.000	Teikn.	HA
	Yfirf.	
	Samþ.	

Hringvegur	22050-169
Laugar - Reykjadalssá	1-q8
Grunnmynd	4 af 4
vegur	Teikning 4



Landmælingar: Vegagerðin
 Hnitakerfi: ISN93 Hæðarkerfi: Landshæðarnet
 Loftmyndadata og myndmæling: Loftmyndir ehf.
 Flughæð: 3000 m Móskestærð: 10x10 m.
 Kortagerð: Vegagerðin



Hönnunardeild	
MÆLIKV.	Hannað
1:3.000	Teikn. HA
	Yfirf.
	Samp.

Hringvegur um Lauga í Reykjadal	22050-220
Grunnmynd núverandi aðstæður	1-q8
	1 af 1
	Teikning 5



Landmælingar: Vegagerðin
 Hnitakerfi: ISN93 Hæðarkerfi: Landshæðarnet
 Loftmyndataka og myndmæling: Loftmyndir ehf.
 Flughæð: 3000 m Móskaustæró: 10x10 m.
 Kortageró: Vegagerðin



MÆLIKV.		Hönnunardeild		Hringvegur	22050-220
1:3.000	Hannað			um Lauga í Reykjadal	1-q8
	Teikn.	HA		Grunnmynd	1 af 1
	Yfirf.			fyrirhugaðar aðgerðir	Teikning 6
	Samp.				



Landmælingar: Vegagerðin
 Hnitakerfi: ISN93 Hæðarkerfi: Landshæðarnet
 Loftmyndataka og myndmæling: Loftmyndir ehf.
 Flughæð: 3000 m Mískvastærð: 10x10 m.
 Kortagerð: Vegagerðin



		Hönnunardeild		Hringvegur		22050-220
		um Lauga í Reykjadal		1-q8		1-q8
MÆLIKV.	Hannað	HA og GHJ	Grunnmynd		1 af 1	
1:1.000	Teikn.	HA	Öryggisaðgerðir-göngubveranir		Teikning 7	
	Yfirf.	.				
	Samp.	.				